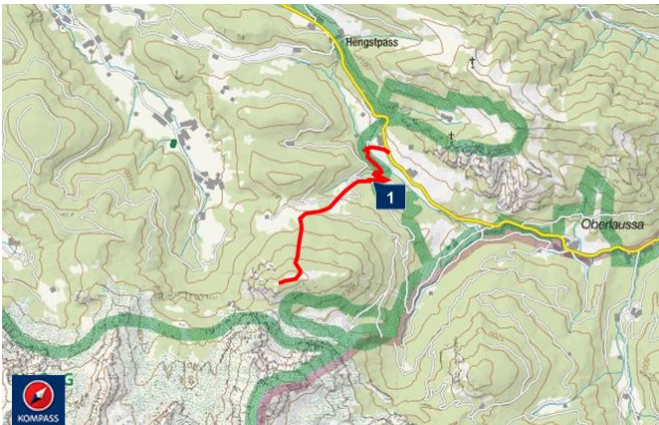


## SKITOUR

# Skitour Schafkogel (Tourengebiet Hengstpass)



## TOURDATEN

Ort: Rosenau am Hengstpaß

Land: AT

Distanz: 2,7 km

Höhenmeter: 690 Hm

Dauer: 2 h 30 min

 Schwierigkeit: **medium**

## TOURBESCHREIBUNG

**Der Schafkogel vom Hengstpass ist eine sehr beliebte Hochwintertour welche oft schon im Dezember möglichst und ideal für Einsteiger gut geeignet ist, aber auch als Schlechtwettertour gut geeignet.**

Vom Parkplatz bei der Karlhütte zuerst über die Wiese leicht bergab zur Rotkreuzkapelle. Nun links der Forststraße folgen und bei der ersten Kehre gerade aus durch den Wald wieder auf die Straße. Nun geht es rechts weiter bis die Wiese sichtbar wird. Diese gehen Sie in Kehren bergauf und halten sich leicht rechts bis zum Waldrand auf rund 1.100 Metern. Nun links durch den lichten, immer steiler werdenden Wald in schönen Kehren empor. Zum Schluss auf den Rücken und rechts haltend dem Gipfelkreuz des Schafkogel entgegen.

Abfahrt:

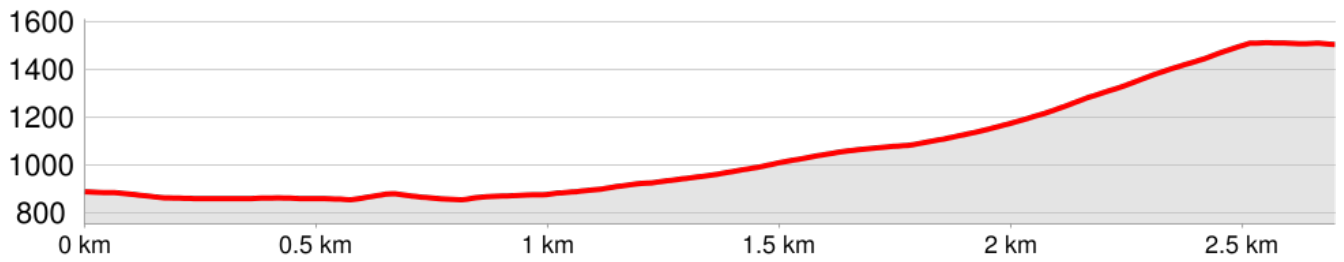
wie Aufstiegsspur.

Bereit für dein nächstes Abenteuer?

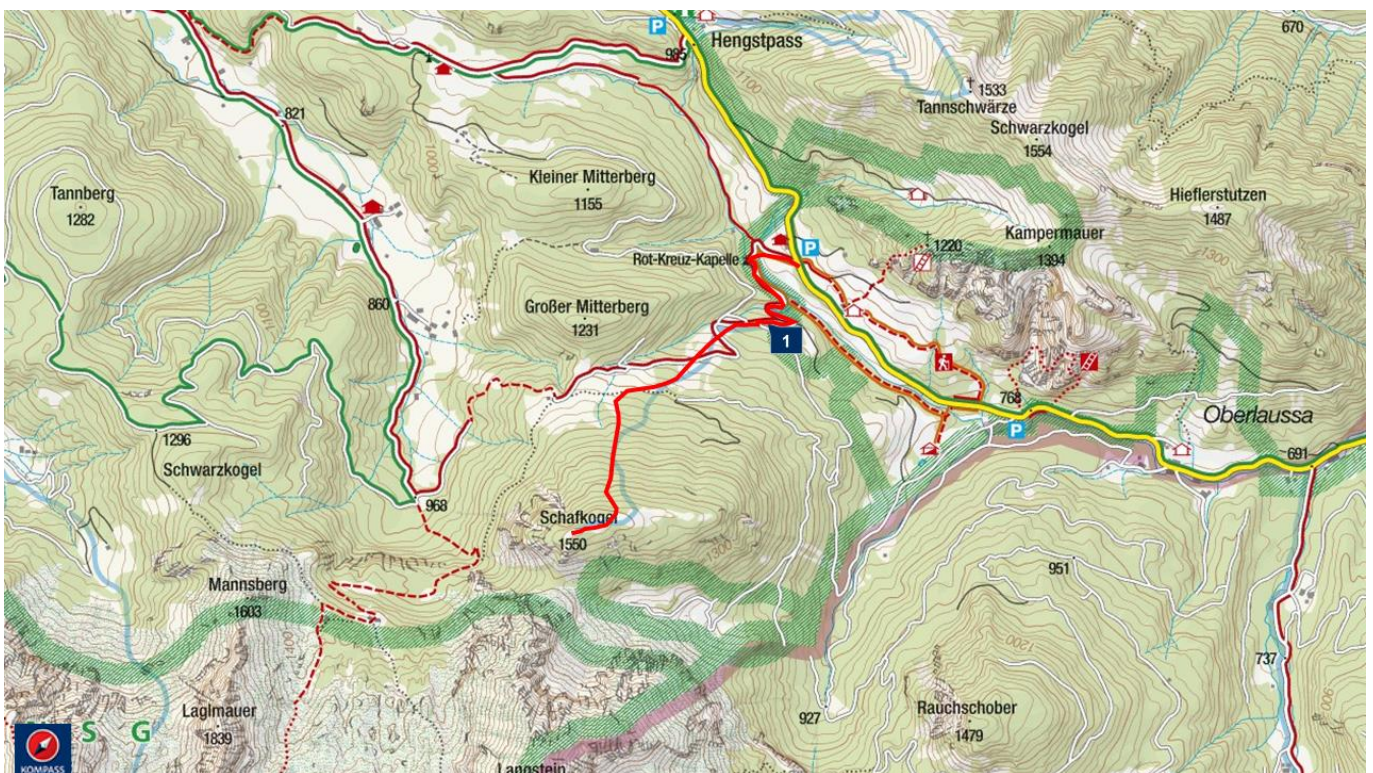
Plane deine Wander- und Radtouren mit KOMPASS



### HÖHENPROFIL



### TOURENVERLAUF



### GPS-DATEN DOWNLOAD



Bereit für dein nächstes Abenteuer?

Plane deine Wander- und Radtouren mit KOMPASS

