

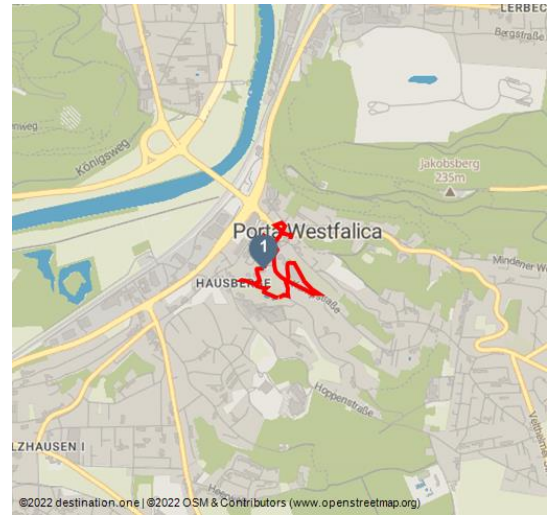


Spaziergang durch Hausberge

Stadtrundgang





Rathaus_Porta_Westfalica




Tourdaten:


 sehr leicht
Schwierigkeit

 2,2 km
Distanz

 0 h 37 min
Dauer

 39 m
Höhenmeter
(aufsteigend)

 46 m
Höhenmeter
(absteigend)

 98 m
Höchster Punkt

 66 m
Niedrigster Punkt

Bewertungen:

★☆☆☆☆ Kondition

Ansprechpartner:

Herr Herbert Wiese

+49 571 / 7989455

Adresse:

32457 Porta Westfalica

http://portawestfalica.de/sv_porta_westfalica/Stadtleben/Freizeit%20und%20Kultur/Ortsspazierg%C3%A4nge/Hausberge/

Organisation:

Zweckverband Touristikzentrum Westliches Weserbergland
<http://www.westliches-weserbergland.de/touristikzentrum@westliches-weserbergland.de>

Empfohlene Jahreszeiten:

JAN	FEB	MRZ	APR	MAI	JUN
JUL	AUG	SEP	OKT	NOV	DEZ

Rundgang durch das Zentrum Porta Westfalicas und der Hausberger Schweiz

Der Rundgang beginnt im Zentrum des Luftkurortes Hausberge. Ausgehend von "Unter der Schalksburg" geht es durch die Gasse "Schlossbrink" in die Schalksburgstraße. Am ehemaligen Seidenweberhaus geht es über die Pumpentreppe zum Kiekenbrink. Dieser folgend gelangt man zur evangelischen Kirche. Hier biegen wir in die Straße "Hinter der Kirche" ein bevor es anschließend links weiter über den Kiekenbrink geht. Sie gehen an einem Landschaftspark vorbei, an dessen Ende Sie eine Treppe hoch zum jüdischen Friedhof nehmen können. Kehren sie anschließend zurück zum Kiekenbrink und gehen rechts durch den Hohlen Weg, vorbei an einem Buchenwald, bevor Sie erneut auf den Kiekenbrink stoßen. Hier gehen Sie rechts. Nach etwa 100 Metern zweigt ein Fußweg (Hucksweg) rechts in den unterhalb liegenden Nadelwald ab. Die



QR-Code scannen und diese Seite offline speichern, mit Freunden teilen und mehr.

<https://s.et4.de/WxQBd>

anschließenden Wege führen durch die "Hausberger Schweiz". Folgen Sie dem Faulensiek, überqueren die Hoppenstraße und spazieren den Findelsgrund entlang. Am Wiedemannskopf geht es steil hoch zum Sportplatz und zum Schulzentrum. Links neben dem Tennisplatz führt ein kleiner Fußweg zur Hoppenstraße, diese überqueren und bei Hausnummer 21 dem kleinen Weg rechts folgen. Es geht vorbei am Friedhof und folgen der Treppe hinunter zum Kurpark. An den Teichen und der Konzertmuschel entlang, gelangt man zum Haus des Gastes. Hier nun linkerhand die Treppe hinunter und zwischen den ehemaligen Burgmannshöfen hindurch kehren Sie zurück zur Hauptstraße und Ihrem Ausgangspunkt.

Quelle: destination.one

ID: t_100026487

Zuletzt geändert am 03.05.2023, 11:43

Bitte beachten: Der Spaziergang ist nicht ausgeschildert!

Merkmale:

Informationen

Rundweg

Startpunkt:

Unter der Schalksburg

Zielpunkt:

Unter der Schalksburg

Weitere Infos / Links:

Eine ausführliche Beschreibung befindet sich auf der Website der Stadt Porta Westfalica.



