

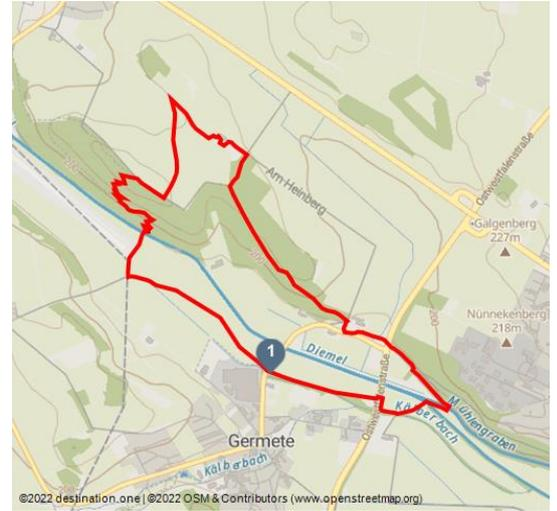


Erlesene Natur: Kalkmagerrasen bei Ossendorf

Themenweg



Heinturm - © Kulturland Kreis Höxter, Katja Krajewski - Krajewski@gfwhoexter.de



Tourdaten:

medium
Schwierigkeit

6,6 km
Distanz

2 h 30 min
Dauer

81 m
Höhenmeter
(aufsteigend)


81 m
Höhenmeter
(absteigend)

246 m
Höchster Punkt

165 m
Niedrigster Punkt

Empfohlene Jahreszeiten:

JAN	FEB	MRZ	APR	MAI	JUN
JUL	AUG	SEP	OKT	NOV	DEZ



Schaufenster in die Vergangenheit - wenn eine Landschaft Geschichten erzählt...

Auf der 6,5 Kilometer langen Rundwanderung am Heinberg bei Warburg-Ossendorf blickt man zurück auf 7000 Jahre Siedlungsgeschichte der Menschen in der Warburger Börde. Wie sich die Naturlandschaft zur Kulturlandschaft entwickelt hat, lässt sich hier mit Hilfe von Informationstafeln und GPS-gestützten Hörstationen nachvollziehen.

Bewertungen:

★★★☆☆ Panorama

★★☆☆☆ Kondition

Vor gut 7000 Jahren hat der Mensch begonnen, in der Warbuger Börde den Wald zu roden um auf den fruchtbaren Böden Ackerbau zu betreiben. Die Börde ist eine der ältesten Kulturlandschaften Mitteleuropas. In den vergangenen Jahrtausenden wurde die Landschaft, den Ansprüchen des Menschen entsprechend, völlig umgestaltet. Reste der Naturlandschaft gibt es hier kaum noch, dafür aber Zeugnisse alter Bewirtschaftungsformen. Sie sind vor allem in den Randlagen der Börde und im Diemeltal zu finden, in Gestalt von Halbtrockenrasen, blumenbunten Mäh- und Streuobstwiesen und flachgründigen Kalkscherbenäckern.

Erfreuen Sie sich auf der 6,5 Kilometer langen Wanderung an der sommerlichen Blütenpracht der Wiesen und Äcker, am mediterranen Flair rund um den Heinturm und gehen Sie auf Spurensuche. Mit der kostenlosen App für Smartphones und iPad erwarten Sie GPS-gestützte Infopunkte mit interessanten Hörgeschichten zu den Besonderheiten am Wegesrand.

Merkmale:

Informationen

Rundweg, Beschilderung, Überwiegend sonnig

Startpunkt:

Parkplatz an der K 25 gegenüber Germeta-Brunnen

Zielpunkt:

Parkplatz an der K 25 gegenüber Germeta-Brunnen

Wegbeschreibung:

Das Logo der Erlesenen Natur (Stil mit Blatt auf weißem Hintergrund) ist gleichzeitig das Wegekennzeichen des Weges.

Sicherheitshinweise:

Starke Steigung auf dem Serpentinpfad hinauf auf den Heinberg, Wanderstöcke sind hier hilfreich. Sonnenschutz/Mütze sind an diesem Südhang unbedingt zu empfehlen. Bis auf diesen Streckenabschnitt ist der Weg einfach zu begehen.

Ausrüstung:

Mütze/Hut, Sonnenmilch, festes Schuhwerk und ggf. Wanderstöcke werden empfohlen.

Anfahrt:

Von der B7 (Warburg - Ossendorf) kommend auf die B252 Richtung A44 abbiegen. Nach ca. 1 km rechts in die K25 nach Germete einbiegen. Der Parkplatz befindet sich linkerhand unmittelbar vor dem Ortseingang.

Parken:

Ansprechpartner:

Kulturland Kreis Höxter
Corveyer Allee 7
37671 Höxter

☎ +49 5271 974323

🏠 www.kulturland.org/

✉ info@kulturland.org

Adresse:

Am Brunnen
34414 Warburg

Organisation:

Kulturland Kreis Höxter, c/o GfW im Kreis
Höxter mbH
<http://www.kulturland.org/>



QR-Code scannen und diese Seite offline speichern, mit Freunden teilen und mehr.

https://s.et4.de/2_QCd

Quelle: destination.one

ID: t_100234312

Zuletzt geändert am 31.10.2023, 12:36

Direkt am Startpunkt ist ein kostenloser öffentlicher Parkplatz vorhanden.

Öffentliche Verkehrsmittel:

Hier gehts zur Fahrplanauskunft zur Haltestelle "Am Heinberg". Von Dort aus direkt auf die Tour starten oder erst ca. 650 Meter der Hauptstraße zum Startpunkt folgen.

Weitere Infos / Links:

Alle Erlebnisgebiete der Erlesenen Natur finden Sie unter www.erlesene-natur.de.


Weitere Infos speziell zum Erlebnisgebiet Kalkmagerrasen bei Ossendorf, den Link zum Download der GPS-App und die Hörgeschichten finden Sie hier.



Pfad in den Kalktriften an der Diemel - © Kulturland Kreis Höxter, Katja Krajewski - Krajewski@gfwhoexter.de



Pfad am Heinberg - © Kulturland Kreis Höxter, Katja Krajewski - Krajewski@gfwhoexter.de



Wegabschnitt bei Ossendorf - © Kulturland Kreis Höxter, Katja Krajewski - Krajewski@gfwhoexter.de



Serpentinen am Heinberg - © Kulturland Kreis Höxter, Katja Krajewski - Krajewski@gfwhoexter.de



Heinturm - © Kulturland Kreis Höxter, Katja Krajewski - Krajewski@gfwhoexter.de



Heinturm - © Kulturland Kreis Höxter, Katja Krajewski - Krajewski@gfwhoexter.de



Treppe am Rabensberg - © Kulturland Kreis Höxter, Katja Krajewski - Krajewski@gfwhoexter.de



Pfadabschnitt - © Kulturland Kreis Höxter, Katja Krajewski - Krajewski@gfwhoexter.de



Laubengang - © Kulturland Kreis Höxter, Katja Krajewski - Krajewski@gfwhoexter.de



Trommelwehr an der Diemel - © Kulturland Kreis Höxter, Katja Krajewski - Krajewski@gfwhoexter.de

