

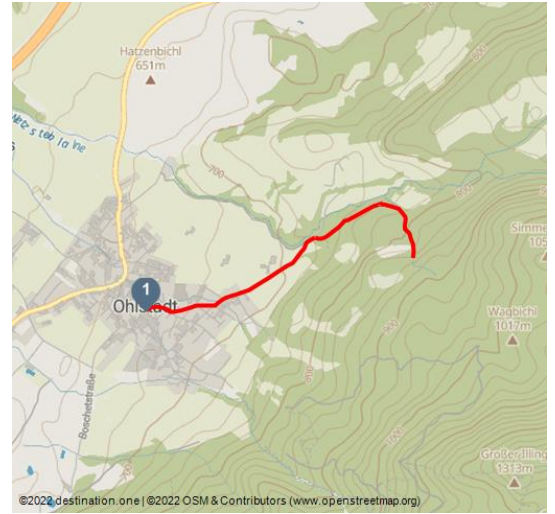


Wanderung - Zum Ohlstädter Wasserfall

Wanderung





Wanderung - Zum Ohlstädter Wasserfall - Panoramablick auf Ohlstadt und die Zugspitze - © Das Blaue Land / Jörg Lutz




Tourdaten:


leicht
Schwierigkeit


2,1 km
Distanz


0 h 39 min
Dauer


162 m
Höhenmeter
(aufsteigend)


828 m
Höchster Punkt


665 m
Niedrigster Punkt



Empfohlene Jahreszeiten:

JAN	FEB	MRZ	APR	MAI	JUN
JUL	AUG	SEP	OKT	NOV	DEZ

"Natur pur" erleben Sie beim 40 Meter hohen Wasserfall!

Merkmale:

Informationen
Familienfreundlich

Startpunkt:

Rathaus Ohlstadt

Bewertungen:

★★★★☆☆ Panorama

Adresse:

82441 Ohlstadt

Autor:

Ammergauer Alpen GmbH

Organisation:

Das Blaue Land
<http://www.dasblauland.de/>

Zielpunkt:

Wasserfall Ohlstadt

Wegbeschreibung:

Vorbei an der Hagrainkapelle zweigt der Weg nach ca. 300 Metern rechts ab. Durch schattigen Hochwald führt der etwas schmaler werdende Weg zu einem 40 m hohen Wasserfall neben dem alten Wetzsteinbruch. Für mineralogisch Interessierte ist der Steinbruch eine Fundgrube. Hier kann man noch Versteinerungen von Schnecken und Muscheln finden. Die Verwerfungen zeigen, dass das ganze Gelände aufgeworfener Meeresboden ist.

Sicherheitshinweise:

Im Notfall verständigen Sie bitte die nächstgelegene Rettungsleitstelle. Unabhängig vom Standort erreichen Sie diese deutschlandweit unter der Telefonnummer 112.

Die von uns beschriebenen Wander- und Radwege dienen primär der Waldbewirtschaftung, ihre Benutzung erfolgt auf eigene Gefahr (§ 14 Abs. 1 BWaldG).

Anfahrt:

Von München kommend über die A95 kommend (Ausfahrt Murnau/Kochel) sowie von Garmisch-Partenkirchen kommend über die B2.

Parken:

Im Ortszentrum von Ohlstadt

Öffentliche Verkehrsmittel:

Bushaltestelle: Ohlstadt Ortsmitte

Buslinien: 9607 Murnau - Ohlstadt - Ettal und zurück (Bemerkung: Betrieb nur Samstag an Schultagen der Klosterschule Ettal!)

9611 Kochel - Schlehdorf - Großweil - Ohlstadt - Murnau (Bemerkung: Das Freilichtmuseum Glentleiten wird nur von April bis Oktober bedient!)

Gäste der Region "Das Blaue Land" sowie der "Ammergauer Alpen" nutzen mit der elektronischen Gästekarte bzw. der KönigsCard eine Vielzahl an Buslinien sowie die Zuglinien von Murnau nach Oberammergau sowie von Uffing nach Garmisch-Partenkirchen kostenlos. Weitere Informationen erhalten Sie unter: <https://www.dasblaueLand.de/Service/mobil>

Weitere Infos / Links:

Unterkunft im Blauen Land finden



QR-Code scannen und diese Seite offline speichern, mit Freunden teilen und mehr.

<https://s.et4.de/6V97c>

Quelle: destination.one

ID: t_100270462

Zuletzt geändert am 03.01.2023, 04:04

Prospekte bestellen

