

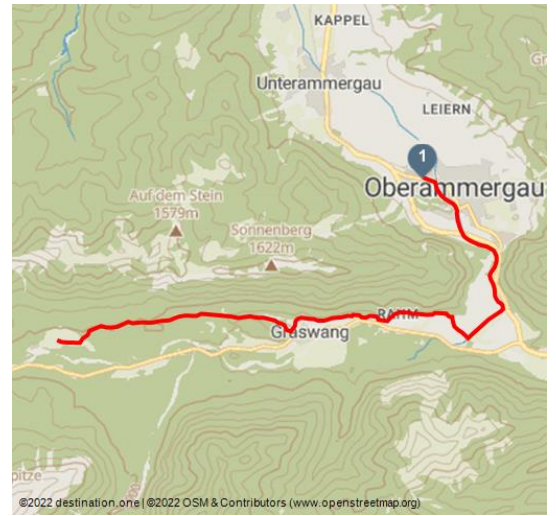


Wanderung - Sonnenweg

Wanderung





Wanderung - Sonnenweg - im Weidmoos - © Thorsten Unseld, Horst Preisenhammer




Tourdaten:


leicht
Schwierigkeit


13,1 km
Distanz


4 h 15 min
Dauer


165 m
Höhenmeter
(aufsteigend)


52 m
Höhenmeter
(absteigend)


1006 m
Höchster Punkt


833 m
Niedrigster Punkt

Bewertungen:

★★★★☆ Panorama

☆☆☆☆☆ Kondition

Adresse:

82487 Oberammergau

Organisation:

Naturpark Ammergauer Alpen
<https://www.ammergauer-alpen.de/>

Empfohlene Jahreszeiten:

JAN	FEB	MRZ	APR	MAI	JUN
JUL	AUG	SEP	OKT	NOV	DEZ

Gemütliche Wanderung von Oberammergau durchs Graswangtal zum Schloss Linderhof.

Merkmale:

Informationen

Einkehrmöglichkeit

Startpunkt:



QR-Code scannen und diese Seite offline speichern, mit Freunden teilen und mehr.

<https://s.et4.de/WVw8c>

Quelle: destination.one

ID: t_100270508

Zuletzt geändert am 25.04.2024, 03:14

Bahnhof, Oberammergau

Zielpunkt:

Schloss Linderhof, Linderhof

Wegbeschreibung:

Die Wanderung beginnt am Bahnhof Oberammergau. Von dort geht es ca. 3 km flussaufwärts entlang der Ammer. Bei der großen Brücke im **Naturschutzgebiet Weidmoos** führt der Sonnenweg rechts Richtung Linderhof.

An der kleinen Teerstraße kurz links gehen, dann rechts Richtung Linderhof. Der Weg führt an den **Rahmbauernhöfen** und an Graswang vorbei und weiter auf dem **Kohlbachweg**.

Leicht ansteigend schließt sich ein Wanderweg über Wiesen und durch den Wald an.

Erst kurz vor Linderhof nach dem Gatter geht es links bergab zum **Schlosspark** hinunter - das Ziel des Wanderwegs, **Schloss Linderhof**, ist erreicht.

Für die Rückkehr empfehlen wir Ihnen mit dem Bus zu fahren.

Sicherheitshinweise:

Im Notfall verständigen Sie bitte die nächstgelegene Rettungsleitstelle. Unabhängig vom Standort erreichen Sie diese deutschlandweit unter der Telefonnummer 112.

Ausrüstung:

Willkommen in der **Naturpark Teststüb**! Bei uns kannst Du Wanderstöcke, Tagesrucksäcke, Kinderkraxen und Grödeln namhafter Hersteller ausgiebig testen, bevor Du Dich für einen Kauf entscheidest. Lass Dich von unserem Team beraten, um das bestmögliche Outdoor-Abenteuer zu erleben. Unsere **Naturpark Teststüb** findest Du in den Touristinformationen **Bad Bayersoien** und **Bad Kohlgrub** und im **Drahtesel Verleih Lukas Spindler** in Oberammergau.

Mehr Informationen: www.ammergauer-alpen.de/teststueb

Tipp des Autors:

Am Abend nach Führungsschluss hat man den Schlosspark fast für sich alleine und es herrscht eine magische Stimmung.

Anfahrt:

A95, B23 über Ettal nach Oberammergau

Parken:

Parkplatz Passionswiese, Oberammergau

großer, kostenloser Alternativparkplatz

Parkplatz Süd/ Festplatz

Öffentliche Verkehrsmittel:

Bushaltestelle: Oberammergau Bhf

9606 Garmisch-Partenkirchen - Oberammergau - Wieskirche - Füssen

9622 Oberammergau - Ettal - Linderhof (Schloss) und zurück

Zughaltestelle: Bhf Oberammergau

Murnau - Oberammergau

Gäste der Ammergauer Alpen Region fahren mit der elektronischen Gästekarte bzw. der KönigsCard kostenlos mit dem Bus.

Karte/Karten:

Kartenmaterial erhalten Sie in den Tourist-Informationen vor Ort.

Weitere Infos / Links:

Prospektmaterial ansehen und/oder bestellen



Wanderung - Sonnenweg - Quellbäche der Ammer - © Thorsten Unsel, Horst Preisenhammer

