

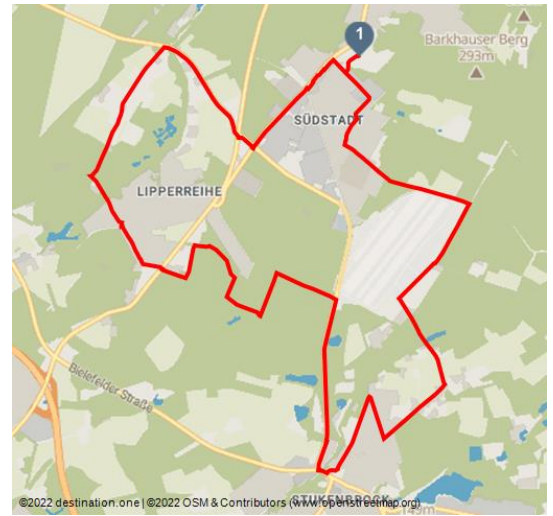


Raderlebnis – Oerlinghauser Süden

regionale Radtour





Freibad 1999 zwei Becken_GroßeBergstadtrunde_2.JPG




Tourdaten:


leicht
Schwierigkeit


16,5 km
Distanz


1 h 7 min
Dauer


96 m
Höhenmeter
(aufsteigend)


102 m
Höhenmeter
(absteigend)


207 m
Höchster Punkt


137 m
Niedrigster Punkt



Bewertungen:

★★☆☆☆ Kondition

Diese Oerlinghauser Tour führt durch den Süden von Oerlinghausen. Die Großsiedlung (Südstadt) die zu Beginn der 1960er Jahre angelegt und in der Folgezeit kontinuierlich ausgebaut wurde, liegt in der Senne südlich der Hänge des Teutoburger Waldes und erstreckt sich bis zur Grenze des Segelflugplatzes. Auch die Gemeinde Lipperreihe wird passiert, die ihren Namensursprung dem Dalbker Bach (siehe Punkt 2) zu verdanken hat.

Adresse:

33813 Oerlinghausen

 www.oerlinghausen.de/

 info@oerlinghausen.de

Autor:

lokaler Redakteur

Merkmale:

Informationen

Rundweg

Zahlungsmöglichkeiten

kostenfrei / jederzeit zugänglich

Startpunkt:

Freibad, Am Kalkofen 13, 33813 Oerlinghausen



QR-Code scannen und diese Seite offline speichern, mit Freunden teilen und mehr.

<https://s.et4.de/GlgBd>

Anfahrt:

<https://www.oerlinghausen.de/de/unsere-stadt/stadtinformationen/anreise.php>

Quelle: destination.one

ID: t_100275897

Zuletzt geändert am 28.01.2024, 09:34

Parken:

Es gibt viele kostenlose Parkplätze in der Innenstadt

<https://www.oerlinghausen.de/de/unsere-stadt/stadtinformationen/anreise.php>

Öffentliche Verkehrsmittel:

<https://www.oerlinghausen.de/de/unsere-stadt/stadtinformationen/oePNV.php>

Wegekennzeichen:

Diese Tour ist nicht ausgeschildert sondern rein digital.



