




Rund um Bad Meinberg

regionaler Wanderweg





Tourismus NRW e.V., Rund um Bad Meinberg - © Tourismus NRW e.V.




Tourdaten:



leicht
Schwierigkeit


10,4 km
Distanz


2 h 46 min
Dauer


131 m
Höhenmeter
(aufsteigend)


129 m
Höhenmeter
(absteigend)


291 m
Höchster Punkt


187 m
Niedrigster Punkt

Bewertungen:

★★☆☆☆ Kondition

Adresse:

32805 Horn-Bad Meinberg

Autor:

GesUndTourismus Horn-Bad Meinberg GmbH -
Kurverwaltung
info@hornbadmeinberg.de

Rundweg um Bad Meinberg.

Erfahren Sie die Schönheit der Natur bei einem entspannten Rundgang um Bad Meinberg. Wandern Sie entlang des Länderwalsparks Silvaticum, am Bad Meinberger Mineralbrunnen vorbei, bis hin zur Werre Quelle.

Merkmale:

Informationen

Familienfreundlich, Einkehrmöglichkeit, Unterkunftsmöglichkeit, Rundweg, Tour mit Hund

Zahlungsmöglichkeiten

kostenfrei / jederzeit zugänglich

Startpunkt:

beliebig

Zielpunkt:



QR-Code scannen und diese Seite offline speichern, mit Freunden teilen und mehr.

<https://s.et4.de/q7cDd>

Quelle: destination.one

ID: t_100277642

Zuletzt geändert am 28.01.2024, 09:35

beliebig (Startort)

