




Wandern im Heilklima über die Mittelstation Wank zur Tannenhütte


Wanderung





Tourdaten:


medium
Schwierigkeit


8,7 km
Distanz


3 h 20 min
Dauer


549 m
Höhenmeter
(aufsteigend)


549 m
Höhenmeter
(absteigend)


1172 m
Höchster Punkt


726 m
Niedrigster Punkt



Bewertungen:

★★★★☆ Panorama

★★☆☆☆ Kondition

Empfohlene Jahreszeiten:

JAN	FEB	MRZ	APR	MAI	JUN
JUL	AUG	SEP	OKT	NOV	DEZ

Diese klimatherapeutische Wanderung führt dich über die Daxkapelle und der Mittelstation am Wank zur Tannenhütte. Der Weg ins Tal über die Faulenschlucht führt dich zum Abschluß noch zum Franziskanerkloster St. Anton.

Du hast hier auf dieser Tour, viele Highlights die dir geboten werden. Die Daxkapelle bietet Bänke zum Verweilen und den Blick ins Tal zu genießen. Auf der Mittelstation belohnt dich der Blick auf alle Berge rund um Garmisch-Partenkirchen. Beim anschließenden Abstieg geht`s über die Eckenhütte zur Tannenhütte. Diese lädt zur Einkehr ein. Zurück führt dich die Faulenschlucht bis zur Wallfahrtskirche St. Anton.

Adresse:

82467 Garmisch-Partenkirchen

Autor:

GaPa Tourismus GmbH

Organisation:

GaPa Tourismus GmbH
<http://www.gapa-tourismus.de/>



QR-Code scannen und diese Seite offline speichern, mit Freunden teilen und mehr.

<https://s.et4.de/YR6kd>

Du kannst dieser Tour auch der Beschilderung folgen: Heilklima 4, siehe unter Bilder.

Quelle: destination.one

ID: t_100280660

Zuletzt geändert am 24.01.2024, 16:14

Merkmale:

Informationen

Einkehrmöglichkeit, Rundweg

Startpunkt:

Wankbahn Talstation

Zielpunkt:

Wankbahn Talstation

Wegbeschreibung:

Die Tour beginnt an der Wankbahntalstation. Von hier folgst du der Beschilderung zum Wank. Auf Höhe des Kletterwalds biegst du links auf die Forststraße, Richtung Esterbergalm ab. Nach einem steilen Teerstück, kommst du am Ende zur Daxkapelle. Von hier aus wanderst du nach rechts weiter bis du an der Mittelstation Wank ankommst. Am Höchsten Punkt der Tour führt dich der Weg weiter zur Eckenhütte (nicht bewirtschaftet). Geradeaus über die Wiese ins Tal folgst du den Schildern zur Tannenhütte und weiter über die Faulenschlucht zum Josefibichl. Von hier erreichst du in ca. 15 Minuten St. Anton. Ab jetzt führt dich der Philosophenweg weiter zum Ausgangspunkt an der Wankbahn.

Sicherheitshinweise:

Alpiner Notruf 112

Ausrüstung:

- Wanderschuhe mit Profilsohle
- Zwiebellook Kleidung
- Schirm
- Rucksack mit Getränk und Snack
- Packliste für Wanderungen im Frühjahr - Touren - Hütten & Touren - Deutscher Alpenverein (DAV)

Tipp des Autors:

Eine wunderschöne Tour mit sehr schönen Augenblicken.

Anfahrt:

Per Auto: Parkplatz an der Wankbahn.

Parken:

Wankbahn Talstation

kostenpflichtig

Öffentliche Verkehrsmittel:

- Per Bahn bis Bahnhof Garmisch - Partenkirchen.
- Per Ortsbus Linie 4 und 5 bis Wankbahn.

Literatur:

Inspiriere dich bei deiner nächsten Buchhandlung

Karte/Karten:

GaPa Wanderführer mit Kompass Wanderkarte (1:35.000)

Weitere Infos unter +49 8821 180 700.

Weitere Infos / Links:

www.gapa-tourismus.de

www.zugspitze.de/de/Wank/Sommer.de

